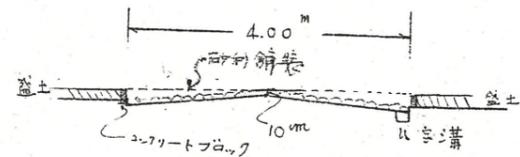


附近見取図

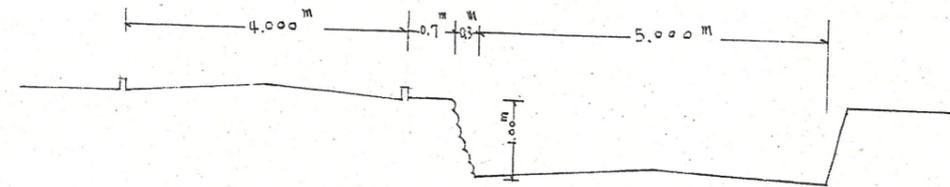
断面図 S: 1/100

道路位置指定図	指定番号	46-111
呉松町 地内	指定年月日	S46. 9.30

a ~ a 断面

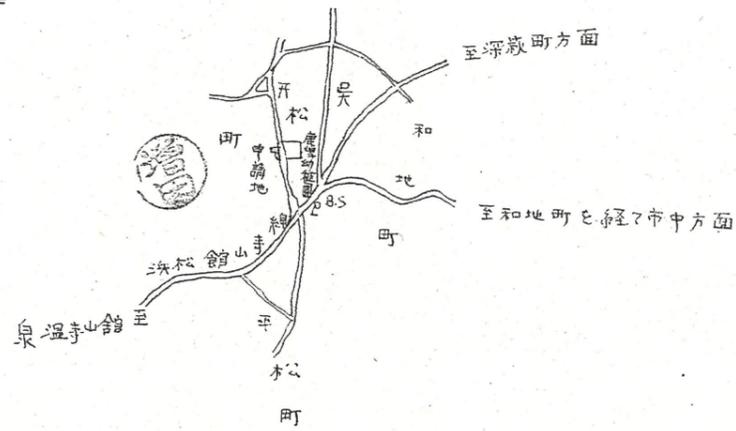
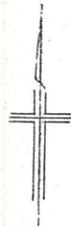
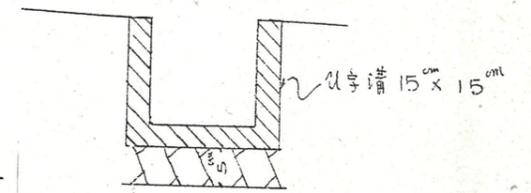


b ~ b 断面



U字溝埋設詳細図

S: 1/10



実測図

S: 1/200

土地図

S: 1/600

呉松市呉松町辛鹿嶋原

3585

山林

